

## 8. Verbreitung

Auf dem Reiter **Verbreitung** werden verschiedene Links zu Listen mit den Vorkommen und der Kartendarstellung im Artdatenportal angezeigt.

### 8.1 Listendarstellung

Es ist möglich, sich die TK 25-Blätter mit den Vorkommensmeldungen zu einer Art in einer Liste anzeigen zu lassen. Klicken Sie auf den entsprechenden Link *Liste anzeigen*.

Angezeigt werden können:

- die ‚aktuellsten‘ Vorkommensmeldungen zur Art in den besetzten TK 25-Rastern oder
- ‚alle‘ Vorkommensmeldungen der Art in den besetzten TK 25-Rastern


Diese Listen beinhalten

- das TK 25-Blatt mit Nummer und Bezeichnung,
- Informationen zur Meldung, wie Datum oder Zeitraum des Nachweises bzw. Einschätzung möglicher Vorkommen
- das Projekt, aus dem die Meldung stammt.

Durch einen Klick auf ‚Liste verbergen‘ können Sie die jeweilige Vorkommensliste wieder abschalten.

Die angezeigte Liste können Sie in verschiedenen Formaten herunterladen. Zur Auswahl stehen folgende Formate:

- PDF
- XLS
- CSV

Dazu klicken Sie auf das Druckersymbol .

[Stammdaten](#)
[Verbreitung](#)

Art oder TK25-Nr.:  
[Erweiterte Suche](#)

Artengruppe: Vögel  
 wissenschaftlicher Name: Ciconia nigra  
 deutscher Name: Schwarzstorch  
 Stand der Information: 18.11.2014

**Verbreitung**

Kartendarstellung: [zur Gesamtdarstellung im Artdatenportal](#)  
 Aktuellste Vorkommen: [Liste verbergen](#)

Stand der Information: 18.11.2014

144 Meldungen

TK 25 ▲▼	Meldung ▲▼	Projekt ▲▼
5012 Reichshof	02.08.2005	AVN002: Vertragsnaturschutz Maßnahmenflächen, Daten mit Sperrvermerk, 2011
5013 Kreuztal	aktuelles Areal	<a href="#">ADL001: LBM-Handbuch der Vogelarten RLP, 2007</a>
5111 Waldbröl	aktuelles Areal	ADL001: LBM-Handbuch der Vogelarten RLP, 2007
5112 Morsbach	21.03.2010	AOD002: ArtenFinder, Daten mit Sperrvermerk, 2010

Zeilen: 20 ▼

<< < 1 2 > >>

Alle Vorkommen: [Liste anzeigen](#)

Zusammenfassender Kommentar zur TK 25:  
in der Region

Quellensangabe zur Meldung:  
MINISTERIUM FÜR UMWELT UND FORSTEN RHEINLAND-PFALZ  
(HRS.G.): Störche in Rheinland-Pfalz. Reihe: Naturschutz bei  
uns, Nr. 5, Mainz, 2003


Wenn Sie mit der Maus über die Liste fahren, erhalten Sie ggf. in einem Tooltip spezifische Bemerkungen zur rot hervorgehobenen Zeile angezeigt:

Wenn Sie dagegen auf die grau hervorgehobenen Meldung klicken, wechseln Sie zu einem Reiter mit den Hintergrundinformationen zum Projekt, aus dem die Vorkommensmeldungen stammen.

## 8.2 Übersichtskarte

Darüber hinaus bietet Ihnen der Reiter **Verbreitung** über einen Dienst im FiNaL die Möglichkeit, alle durch eine Meldung besetzten TK 25-Blätter in einer kartographischen Gesamtdarstellung der Landesfläche von Rheinland-Pfalz zu visualisieren.

Diesen Dienst rufen Sie auf, indem Sie auf den Link **zur Gesamtdarstellung im Artdatenportal** klicken. Die betroffenen TK 25-Blätter werden hervorgehoben.



**Rheinland-Pfalz**  
LANDESAMT FÜR UMWELT

**Artdatenportal**

**Hintergrundkarte wählen:**

Topographische Karte grau (TMS) ▼

Hintergrundkarte Sättigung (%)

Bitte wählen Sie aus den Artengruppen oder den Arten aus. Sie können maximal 10 Arten oder 2 Gruppen hinzufügen.

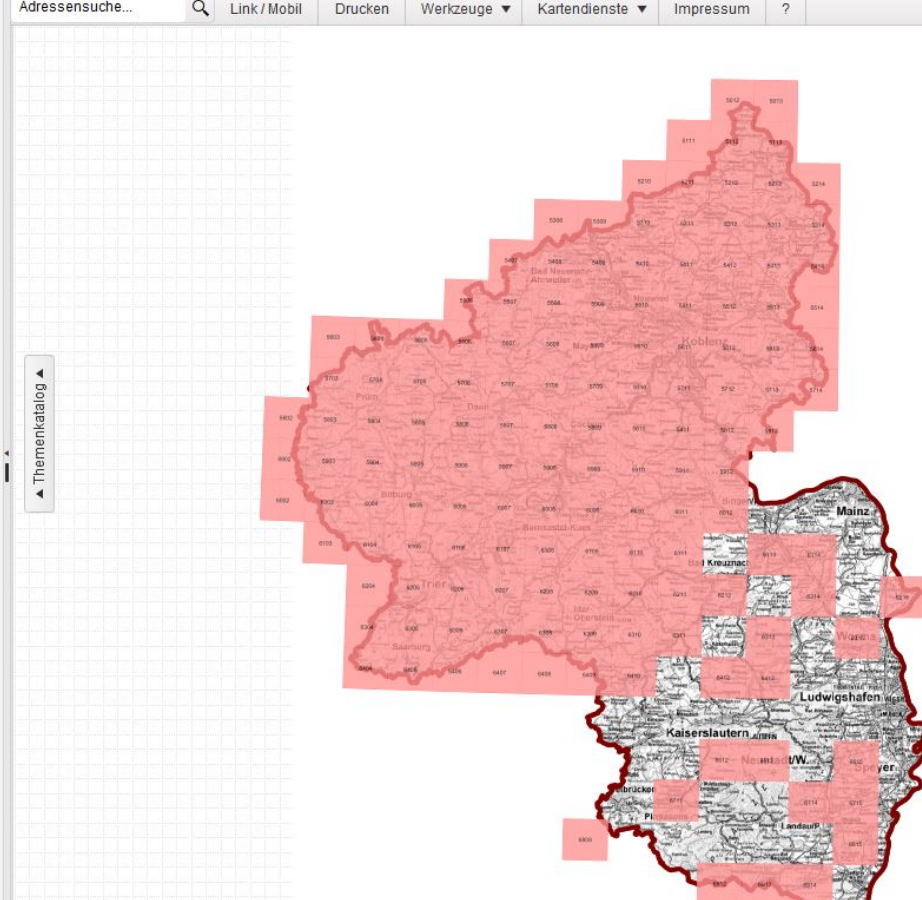
oder

oder



Anzahl der gefundenen Objekte: **483**

Adressensuche...

Themenkatalog ▲



## 8.3 sonstiges

Mit dem Button  gelangen Sie in das entsprechende Hilfefkapitel, mit dem Button  können Sie die Ansicht als PDF-Dokument, Excel- oder csv-Datei herunterladen.

From:

<https://dienste.naturschutz.rlp.de/doku/> - **Handbücher Fachanwendungen Naturschutz**

Permanent link:

[https://dienste.naturschutz.rlp.de/doku/doku.php?id=artefakt:8\\_verbreitung](https://dienste.naturschutz.rlp.de/doku/doku.php?id=artefakt:8_verbreitung)

Last update: **23.12.2022 11:23**